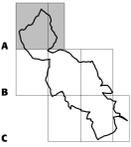


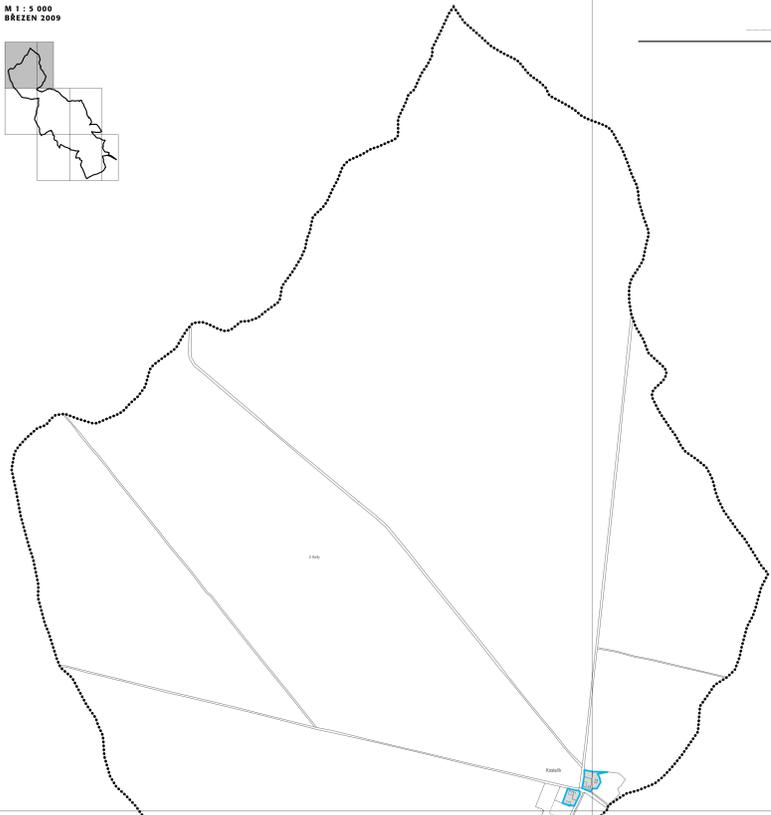
1/A

VÝKRES ZÁKLADNÍHO ČLENĚNÍ ÚZEMÍ - ÚP HORNÍ BĚLA

M 1 : 5 000
BŘEZEN 2009



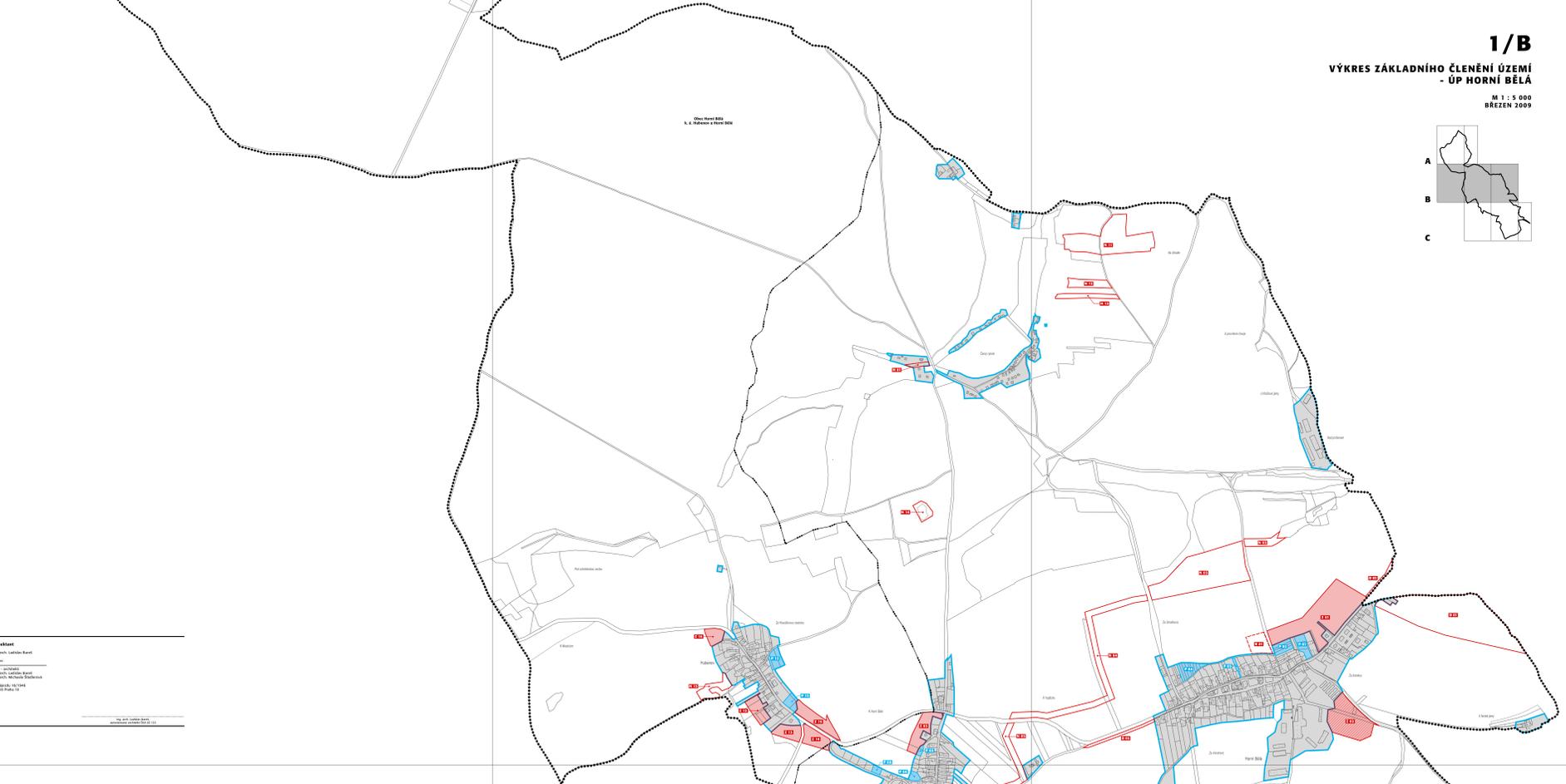
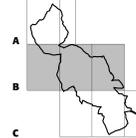
projektant
Ing. arch. Luboš Bartl
architekt
Městský úřad Horní Bělá
Ing. arch. Luboš Bartl
Ing. arch. Michal Štefánek
Ing. arch. Michal Štefánek
Ing. arch. Michal Štefánek
Ing. arch. Michal Štefánek



1/B

VÝKRES ZÁKLADNÍHO ČLENĚNÍ ÚZEMÍ - ÚP HORNÍ BĚLA

M 1 : 5 000
BŘEZEN 2009



projektant
Ing. arch. Luboš Bartl
architekt
Městský úřad Horní Bělá
Ing. arch. Luboš Bartl
Ing. arch. Michal Štefánek
Ing. arch. Michal Štefánek
Ing. arch. Michal Štefánek

1

VÝKRES ZÁKLADNÍHO ČLENĚNÍ ÚZEMÍ - ÚP HORNÍ BĚLA M 1 : 5 000

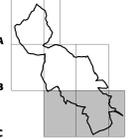
ÚZEMNÍ PLÁN

- oblasti územní činnosti
- hranice občanské zóny
- hranice katastrálních území
- hranice zastavěného území
- hranice ploch přeměny
- hranice zastavěných ploch
- hranice ploch v katastrálních územích
- plochy v prostoru zemědělských půd
- hranice ploch zemědělských půd (zahrnuje i zemědělské půdy)
- hranice ploch kácení pro dopravu infrastruktury

základní údaje
územní plán
územní plán území
územní plán území

projektant
Ing. arch. Luboš Bartl
architekt
Městský úřad Horní Bělá
Ing. arch. Luboš Bartl
Ing. arch. Michal Štefánek
Ing. arch. Michal Štefánek
Ing. arch. Michal Štefánek

projektant
Ing. arch. Luboš Bartl
architekt
Městský úřad Horní Bělá
Ing. arch. Luboš Bartl
Ing. arch. Michal Štefánek
Ing. arch. Michal Štefánek
Ing. arch. Michal Štefánek



1/C

VÝKRES ZÁKLADNÍHO ČLENĚNÍ ÚZEMÍ - ÚP HORNÍ BĚLA

M 1 : 5 000
BŘEZEN 2009

